

فصل اول

.

.

.

. .

منطقه مورد بررسی از نامساعدترین نقاط دشت لوت است. صرفنظر از حاشیه شرقی وغربی آن درهیچ نقطه ای از آن آب آشامیدنی وجود ندارد و شرایط از هر لحاظ برای زیست واقامت طولانی بسیار نامساعد است و چون وسعت منطقه مورد بحث نیز بسیاروسیع است نمیتوان تمام آن منطقه را دریک سفرمورد بررسی قرارداد. از این رو اطلاعاتی که در این مجموعه در اختیار علاقمندان قرار میگیرد طی سه مسافرت تحقیقاتی به نقاط مذکور بدست آمده است:

با إقامتهاي كوتاه وبالنسبة طولاني در شهداد وجومه آن و گردشهاي علم

.

۲

| آخرین منطقهٔ مورد مطالعه، روستای ده سلم وحومهٔ آن بود . باین منطقه |
|---|
| دوبارمسافرت شد. یکبارازطریق شهداد (ازمغرب بهمشرق لوت) که شرح آن گذشت |
| وباردیگرازطریق زاهدان _ نهبدان _ نه وده سلم (ازشرق _ شمال شرقی لوت بطرف |
| ده سلم). اقامتها در ده سلم نسبتاً طولانی بود و با مسافرتهای پژوهشی اطراف آن |
| نيزمورد مطالعه قرار كرقتك حاض علوم الثاني |
| روش تحقيق : به نقاط موردنظر دردشت لوت مسافرتهای علمی انجام شد و |
| با حفر گودالی درهرزمین مورد نظر، لایه های مختلف آن موردبررسی قرار گرفت. از |
| افقهاى مختلف خاكضمن بررسى محلى نمونه كيرى بعمل آمد ونمونه هاكه دركيسه هاى |
| نايلونی حفظ شده بود به حل چادرها حمل گرديد. چون بعضي ازنمونه های خاك |

۱- ده سلم یک روستای کوچکی است که درحاشیه شرقی دشت لوت واقع شدهوفاصله آن تا شهداد که درمغرب لوت واقع شده از طریق جاده ماشین رو یا مال رو در حدود ۲۷۰ كيلومتراست.

Y-Neh.

۳ بسیارمرطوب بود وبیم آن میرفت که علائم ونشانیهای روی اتیکتهائی که درداخل این کیسه ها قرارداده شده بود براثررطوبت زیاد ازبین برود و درنتیجه نمونه ها باهم اشتباه بشود، کلیه نمونه ها روی کیسه های نابلونی در پناه چادرها بطور جداگانه ولی تحت شرایط یکسان درهوای آزاد خشک گردید راین خاکها یکیاردیگر درته ران

مشخصات اقليمي :

مورب میمیرد . منطقه ده سلم که مرتفع ترازمنطقه شهداد بویژه مرتفع ترازقسمت داخلی لوت

۱۔ یک دستگاه هواشناسی درشهداد وجود دارد که فقط ارقام مربوط بهبارندگی را رکند.

ثبت می کند.

دردست نیست.

نه تنها درباره عناصرآب وهوائی منطقه مورد بررسی دراین مجموعه ، اطلاع دقيقى دردست نيست بلكه درمورديك سطح وسيعتريعنى دشت لوت نيزهمانطوركه درنشریات شماره و و گزارشهای جغرافیا ئی مؤسسه جغرافیا دانشگاه تهران ذکرشد. است ارقام مربوط بهعناصرآب وهوائى وجود ندارد كه بتوان برآن اساس به شرايط واتعى اين منطقه پىبرد.


ژویش کادعلوم انبایی وطالعات فریخی is completed

· __ - _

.



.



-

•



ژویشی کا دعلوم ان یی و مطالعات فریخی چوبی کا دعلوم ان یی و مطالعات فریخی ر تال جامع علوم الماني

.



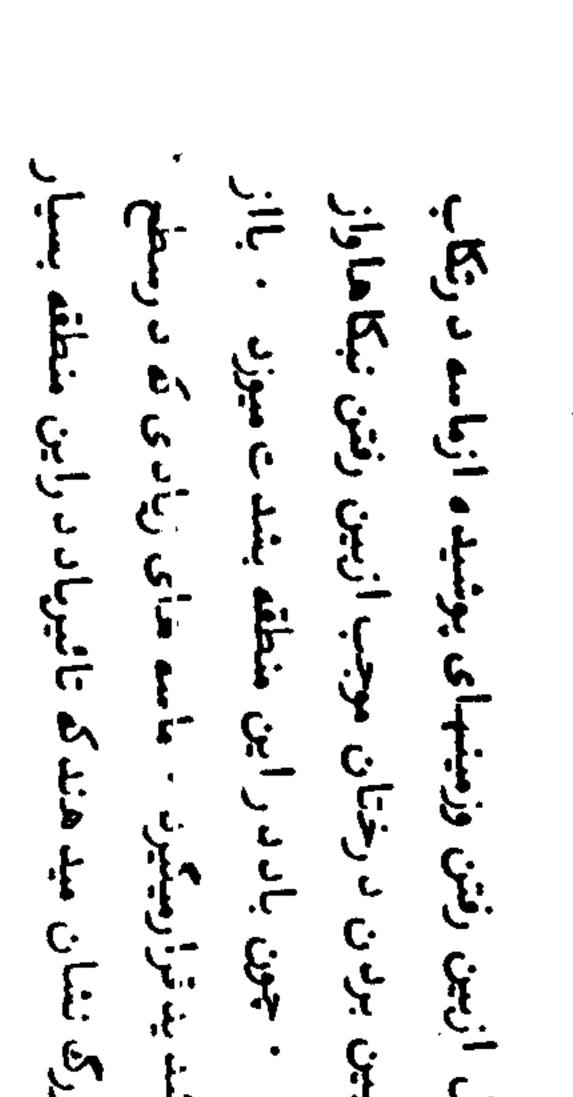
.

, .

.

.

,





Ċ. ی ک f b ŀ. رف Ľ. ۲ŗ ۲ <u>د</u> ۲. نبكا هاى G. Ķ ţ. Ç. ر م م م **۲** J **۱**---Ç. 5)> 17 6 -{ n G. 1C ç

_ _



۰. ۲

· 📥

•


> _____







. S 5)



• .

.

.